

Description des monuments historiques présentant des enjeux modérés à forts ou des sensibilités faibles à minima

L'ensemble des monuments historiques est listé et décrit dans le tableau suivant. Néanmoins dans ce chapitre, nous décrivons plus précisément les éléments présentant des enjeux modérés à forts et ceux présentant des sensibilités faibles à minima.

Pont sur la Voueize (MH n°64)

Il s'agit d'un pont roman datant du XIV^{ème} et XV^{ème} siècle, installé sur le cours de la Voueize et mesurant une quarantaine de mètres de long. L'ouvrage a sans doute été fortifié car la ville était défendue par des remparts démolis avant la fin du 18^e siècle. L'un des avant-becs conserve l'emplacement d'une croix, vraisemblablement détruite à la Révolution. *L'enjeu de ce monument est évalué comme modéré.*

Le pont sur la Voueize est localisé dans le creux de la vallée, le long du cours de la Voueize. Le relief encaissé de la vallée ne permet aucune visibilité en direction de la ZIP depuis les abords du monument. Une vue lointaine est possible depuis la limite ouest du périmètre de protection mais sans covisibilité possible avec le monument. Cette vue est limitée à l'extrémité haute de la ZIP qui émerge légèrement au-dessus des boisements qui couvrent les versants de la vallée de la Tardes. **La sensibilité de ce monument est nulle.**



Photographie 43 : Le pont roman sur la Voueize à Chambon-sur-Voueize (source : monumentum.fr).

Eglise Sainte Valérie (MH n°65)

En 857, les moines de l'abbaye de Saint-Martial fondent un monastère à Chambon-sur-Voueize afin de protéger les reliques de Sainte-Valérie. L'église Saint-Valérie est construite plus tardivement. Elle est une des plus importantes églises romanes du Limousin. Trois principales époques de construction ont été identifiées : le XII^{ème}, le XIII^{ème} et le XV^{ème} siècle. **L'enjeu de ce monument est fort.**

Dans le centre historique de Chambon, l'église Saint-Valérie domine une légère butte localisé sur un versant convexe de la vallée de la Tardes. Le monument est situé dans le creux de la vallée où le relief encaissé ne permet aucune vue en direction de la ZIP depuis les abords de l'édifice. Une vue lointaine vers la ZIP est possible depuis la D915, mais hors du périmètre de protection. Depuis ce point de vue, une covisibilité apparaît avec le clocher de l'église, qui se détache de la silhouette du bourg. La visibilité sur la ZIP est limitée à son extrémité haute qui émerge légèrement au-dessus des versants boisés de la vallée de la Tardes. *Compte tenu de l'absence de visibilité, et de covisibilités très restreintes entre la ZIP et le monument, la sensibilité de l'église est évaluée comme très faible.*

Ancien monastère rattaché à l'église Sainte-Valérie (MH n°66)

L'abbatiale était directement rattachée à l'église de Chambon. Elle est fondée en 857 par les moines de l'abbaye Saint-Martial. Elle constitue l'un des plus importants édifices romans localisée en Limousin. *L'enjeu de ce monument est évalué comme fort.*

L'ancien monastère jouxte l'église Sainte-Valérie dans le centre ancien du bourg de Chambon-sur-Voueize. Comme dans le cas de l'église, le monastère est légèrement perceptible depuis la D15, à l'ouest du bourg de Chambon. Cette covisibilité est très ponctuelle et se situe hors du périmètre de protection du monument. *La sensibilité de ce monument est évaluée comme très faible.*



Photographie 44 : Abbatale Sainte-Valérie dans le bourg de Chambon-sur-Voueize.

Église Notre-Dame à Marcillat-en-Combraille (MH n°66)

L'église Notre-Dame est une église romane initialement construite au XII^{ème} siècle. Il ne subsiste de cette époque que le transept. Le clocher est daté du XIV^{ème} et présente un étage octogonal. *L'enjeu de ce monument est évalué comme modéré.*

Inséré dans le contexte bâti dense du centre ancien de Marcillat-en-Combraille, aucune vue vers la ZIP n'est possible depuis le monument et ses abords. Seule une covisibilité ponctuelle entre la ZIP et le clocher est possible depuis le sud du périmètre de protection mais avec un angle visuel séparant les deux éléments supérieur à 80°. Une autre vue lointaine est possible depuis la limite ouest du périmètre de protection, le long de la D915, mais sans covisibilité possible. *La sensibilité du monument est évaluée comme très faible.*



Photographie 45 : Eglise Notre-Dame à Saint-Marcillat-en-Combraille.



Photographie 46 : Église Saint-Pierre et Saint-Paul et restes de l'ancien couvent des Génofains.

Viaduc sur la Tardes (MH n°69)

Conçu et construit par Gustave Eiffel entre 1885 et 1887, le viaduc sur la Tardes, domine le cours de la rivière à une hauteur de 92 mètres, avec 250 mètres de long. C'est un ouvrage métallique qui repose sur deux piliers en granit de la région, dont la forme rappelle celle d'un obélisque. *L'enjeu est évalué comme modéré.*

Malgré la position surélevée du Viaduc, les vues en direction de la ZIP depuis le monument et ses abords sont masquées par les boisements qui couvrent les versants de la Tardes. Quelques visibilitées sont possibles depuis le secteur est du périmètre de protection mais sans covisibilité possible avec l'édifice. *La sensibilité est évaluée comme nulle.*



Photographie 47 : Viaduc sur la Tardes.

Église Saint-Pierre et Saint-Paul et restes de l'ancien couvent des Génofains (MH n°72 et 73)

L'origine de la fondation de ce monument débute lorsque les chanoines se regroupent autour des reliques de l'ermite Marien, mort en 513 dans l'ancienne cité thermale d'Évaux. On peut supposer que la construction de l'église remonte ainsi au haut Moyen Âge. La grande abbatale est construite afin d'accueillir les pèlerins. Les chanoines commencent par l'édification du clocher ouest au XI^{ème} siècle, le dernier étage étant daté du XIII^{ème} siècle. *Compte tenu de la qualité architecturale de l'édifice, ainsi que de son importance historique, l'enjeu de ce monument est évalué comme fort.*

Depuis les abords immédiats du monument, la densité de la trame bâtie du centre d'Évaux-les-Bains ne permet aucune vue en direction de la ZIP. Des visibilitées vers la ZIP ont été identifiées depuis le quart sud-est des périmètres de protection des monuments, le long des routes départementales : D915, D966, D19 ainsi que depuis la route des Chaves. Ces vues sur la ZIP n'impliquent pas de covisibilité avec les monuments protégés. *Compte tenu de la reconnaissance importante dont bénéficie l'abbatale, mais de l'absence de vues vers la ZIP depuis le monument et de covisibilités, la sensibilité de l'édifice vis-à-vis d'un projet éolien dans la ZIP est évaluée comme faible.*

INVENTAIRE DES MONUMENTS HISTORIQUES DE L'AIRE D'ÉTUDE RAPPROCHÉE									
N°	Départ.	Commune	Nom	Protection	Enjeu	Commentaire	Sensibilité	Distance à la ZIP (km)	
64	23	Chambon-sur-Voueize	Pont sur la Voueize	Classé	Modéré	Le pont sur la Voueize est localisé dans le creux de la vallée, le long du cours de la Voueize. Le relief encaissé de la vallée ne permet aucune visibilité en direction de la ZIP depuis les abords du monument. Une vue lointaine est possible depuis la limite ouest du périmètre de protection mais sans covisibilité possible avec le monument. Cette vue est limitée à l'extrémité haute de la ZIP qui émerge légèrement au-dessus des boisements qui couvrent les versants de la vallée de la Tardes.	Nulle	8,7	
65	23	Chambon-sur-Voueize	Église Sainte-Valerie	Classé	Fort	Dans le centre historique de Chambon, l'église Saint-Valérie domine une légère butte localisée sur un versant convexe de la vallée de la Tardes. Le monument est situé dans le creux de la vallée où le relief encaissé ne permet aucune vue en direction de la ZIP depuis les abords de l'édifice. Une vue lointaine vers la ZIP est possible depuis la D915, mais hors du périmètre de protection. Depuis ce point de vue, une covisibilité apparaît avec le clocher de l'église, qui se détache de la silhouette du bourg. La visibilité sur la ZIP est limitée à son extrémité haute qui émerge légèrement au-dessus des versants boisés de la vallée de la Tardes.	Très faible	8,4	
66	23	Chambon-sur-Voueize	Ancien Monastère	Inscrit	Fort	L'ancien monastère jouxte l'église Sainte-Valérie dans le centre ancien du bourg de Chambon-sur-Voueize. Comme dans le cas de l'église, le monastère est légèrement perceptible depuis la D915, à l'ouest du bourg de Chambon. Cette covisibilité est très ponctuelle et se situe hors du périmètre de protection du monument.	Très faible	8,3	
67	23	Chambon-sur-Voueize	Château de Villemoleix	Inscrit	Faible	Le château est situé sur la partie haute d'un court versant, au sud du bourg de Chambon-sur-Voueize. Le relief et la végétation masquent les vues vers la ZIP depuis le monument. Quelques vues sont possibles depuis la partie est du périmètre de protection mais sans covisibilité possible avec le château.	Très faible	7,9	
68	03	Marcillat-en-Combraille	Église Notre-Dame	Partiellement Inscrit	Modéré	Inséré dans le contexte bâti dense du centre ancien de Marcillat-en-Combraille, aucune vue vers la ZIP n'est possible depuis le monument et ses abords. Seule une covisibilité ponctuelle entre la ZIP et le clocher est possible depuis le sud du périmètre de protection mais avec un angle visuel séparant les deux éléments supérieur à 80°. Une autre vue lointaine est possible depuis la limite ouest du périmètre de protection, le long de la D915, mais sans covisibilité possible.	Très faible	7,3	
69	23	Évaux-les-Bains	Viaduc sur la Tardes	Inscrit	Modéré	Le viaduc sur la Tardes est localisé le long du cours de la rivière, à environ 3 km en aval du bourg de Chambon-sur-Voueize. Il domine la vallée suspendu à plus de 90 mètres au-dessus du cours d'eau. Malgré cette position surélevée, les vues en direction de la ZIP depuis le monument et ses abords sont masquées par les boisements qui couvrent les versants de la Tardes. Quelques visibilités sont possibles depuis le secteur est du périmètre de protection mais sans covisibilité possible avec l'édifice.	Nulle	6,0	
70	23	Budelière	Ancienne église Saint-Martial du Châtelet	Classé	Faible	L'ancienne église est localisée sur un éperon rocheux qui domine la vallée de la Tardes, à proximité du village du Châtelet. Le relief encaissé de la vallée ne permet aucune vue vers la ZIP depuis le monument et ses abords. Un secteur de covisibilité très restreint a été identifié dans le village du Châtelet, au niveau de la limite nord-ouest du périmètre de protection. Depuis ce point de vue, seule l'extrémité supérieure de la ZIP émerge légèrement au-dessus des versants boisés de la vallée de la Tardes.	Très faible	5,8	
71	23	Évaux-les-Bains	Restes des thermes	Classé	Faible	Les restes de thermes gallo-romains d'Évaux-les-Bains sont localisés dans une légère faille au nord du bourg. Ils sont situés sur l'emplacement de l'établissement thermal actuel. Inséré dans un relief en creux, aucune vue vers la ZIP n'est possible depuis les vestiges des anciens thermes. Des visibilités furtives sont possibles depuis la limite ouest du périmètre de protection, mais sans covisibilité possible avec le monument.	Nulle	3,8	
72	23	Évaux-les-Bains	Église Saint-Pierre et Saint-Paul	Classé	Fort	Depuis les abords immédiats du monument, la densité de la trame bâtie du centre d'Évaux-les-Bains ne permet aucune vue en direction de la ZIP. Des visibilités vers la ZIP ont été identifiées depuis le quart sud-est des périmètres de protection des monuments, le long des routes départementales : D915, D966, D19 ainsi que depuis la route des Chaves. Ces vues sur la ZIP n'impliquent pas de covisibilité avec les monuments protégés.	Faible	3,5	
73	23	Évaux-les-Bains	Restes de l'ancien couvent des Génovefains	Classé	Fort		Faible	3,5	

Tableau 8 : Inventaire des monuments historiques de l'aire d'étude rapprochée.

3.4.3.2 Les sites protégés : sites inscrits et classés, sites patrimoniaux remarquables, sites UNESCO

Trois sites protégés ont été recensés dans l'AER : un site classé et deux sites inscrits. Ils sont localisés sur la carte ci-contre.

On dénombre un **site urbain pittoresque** : le bourg de Chambon-sur-Voueize ; un **site naturel** : les gorges du Chat-Cros ainsi que des **arbres remarquables** protégés par une procédure de classement.

Trois sites présentent une sensibilité très faible vis-à-vis de la ZIP, deux sites une sensibilité faible et un seul une sensibilité modérée.

L'ensemble des sites protégés est listé et décrit dans les tableaux pages suivantes. Néanmoins, dans ce chapitre, nous décrivons plus précisément les éléments présentant des enjeux modérés à forts et ceux présentant des sensibilités faibles à minima

Bourg de Chambon-sur-Voueize

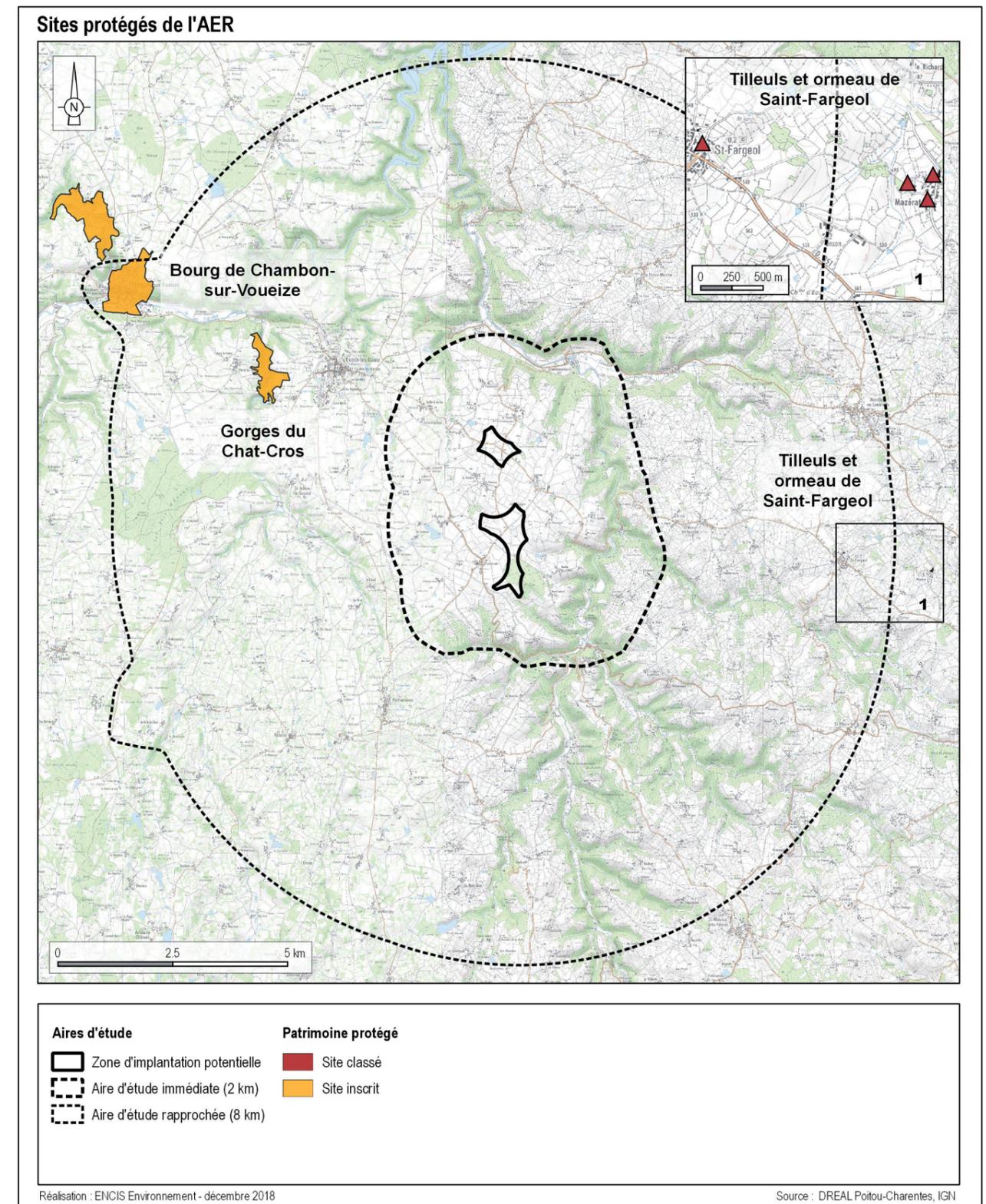
Du IX^{ème} au XII^{ème} siècle, le bourg de Chambon-sur-Voueize était la capitale des Combrailles. Le site comprenait une ancienne motte seigneuriale, aujourd'hui disparue. En 857, les moines de l'abbaye Saint-Martial y fondent un monastère pour mettre à l'abri des incursions normandes les reliques de Sainte-Valérie. L'église est construite un peu plus tard. Le relief encaissé de la vallée de la Voueize et de la Tardes qui se rencontrent au niveau du bourg apportent une dimension pittoresque à l'ensemble. *L'enjeu du site est évalué comme modéré.*

La majorité du périmètre du site inscrit couvre le creux des vallées de la Voueize et de la Tardes. Le relief encaissé du secteur masque les vues en direction de la ZIP. Des vues semblent possibles depuis le secteur haut de la ville, le long de la grande rue du Puy. Cette vue est limitée à la partie supérieure de la ZIP qui émerge légèrement au-dessus des versants boisés de la vallée de la Tardes. D'autres vues vers la ZIP, filtrées par la végétation bocagère sont également possibles depuis les limites nord et est du site inscrit mais sans covisibilité possible avec les éléments patrimoniaux que le périmètre recouvre. *La sensibilité est évaluée comme très faible.*

Site classé des tilleuls et ormeau à Saint-Fargeol

Ce site classé ponctuel correspond à quatre arbres classés situés dont un tilleul (dit de la cour de l'école des filles) est localisé dans le bourg de Saint-Fargeol. Les trois autres arbres sont situés autour du bourg de Mazérat. *L'enjeu de ces arbres classés a été évalué comme modéré vis-à-vis d'un projet éolien dans la ZIP.*

Pour le tilleul localisé dans le bourg de Saint-Fargeol, la trame bâtie du bourg masque les visibilités vers la ZIP. Pour les arbres classés et localisés dans le hameau de Mazérat, une covisibilité est identifiée. Elle concerne un secteur restreint, situé au sud du hameau, et permet de distinguer la partie haute de la ZIP, émergeant au-dessus de la trame bocagère qui recouvre de légers reliefs à l'ouest. *La sensibilité est évaluée comme très faible.*




Carte 22 : Sites protégés et sites patrimoniaux remarquables de l'aire d'étude rapprochée.

Les gorges du Chat-Cros

Dans ce secteur, le ruisseau du Chat-Cros a progressivement entaillé le plateau pour former des gorges profondes. Leur caractère très abrupte contraste avec l'uniformité du plateau des Combrailles qui l'entoure.

L'enjeu de ce site est modéré.

L'encaissement prononcé de la vallée ne permet aucune vue en direction de la ZIP depuis le périmètre du site inscrit. Quelques covisibilités entre la ZIP et le site sont possibles depuis l'ouest mais hors du périmètre de protection du site. **La sensibilité reste très faible.**



Photographie 48 : Vue en direction des secteurs sud et nord de la ZIP depuis la limite ouest du site inscrit de Chambon-sur-Voueize.

INVENTAIRE DES SITES PROTÉGÉS ET SITES PATRIMONIAUX REMARQUABLES DE L'AIRE D'ÉTUDE RAPPROCHÉE							
Départ.	Commune	Nom	Protection	Enjeu	Commentaire	Sensibilité	Distance à la ZIP (km)
23	Chambon-sur-Voueize	Bourg de Chambon-sur-Voueize	Inscrit	Modéré	Le périmètre de protection du site inscrit couvre la majeure partie du bourg localisé sur un des méandres de la Voueize, à la confluence avec la Tardes. Il comprend l'église Sainte-Valérie ainsi que l'ancien monastère qui lui était autrefois rattaché. Le caractère encaissé de la vallée limite les visibilités vers la ZIP depuis le site inscrit. Une visibilité partielle semble possible depuis les parties hautes du bourg, le long de la grande rue du Puy. Cette vue est limitée à la partie supérieure de la ZIP qui émerge légèrement au-dessus des versants boisés de la vallée de la Tardes.	Très faible	7,9
03	Saint-Fargeol	Tilleuls et ormeau	Classé	Modéré	Pour le tilleul localisé dans le bourg de Saint-Fageol, la trame bâtie du bourg masque les visibilités vers la ZIP. Pour les arbres classés et localisés dans le hameau de Mazérat, une covisibilité est identifiée. Elle est concernée un secteur restreint, situé au sud du hameau, et permet de distinguer la partie haute de la ZIP, émergeant au-dessus de la trame bocagère qui recouvre de légers reliefs à l'ouest.	Très faible	6,9
23	Évaux-les-Bains	Gorges du Chat-Cros	Inscrit	Modéré	Le caractère très abrupte des gorges contraste avec l'uniformité du plateau des Combrailles qui l'entoure. L'encaissement prononcé de la vallée ne permet aucune vue en direction de la ZIP depuis le périmètre du site inscrit. Quelques covisibilités entre la ZIP et le site sont possibles depuis l'ouest mais hors du périmètre de protection du site.	Très faible	4,4

Tableau 9 : Inventaire des sites protégés et sites patrimoniaux remarquables de l'aire d'étude rapprochée.

3.4.3.3 Les sites emblématiques et le patrimoine inventorié

Trois sites emblématiques ont été recensés dans l'AER. Ils sont localisés sur la carte ci-contre.

L'ensemble de ces sites emblématiques est listé et décrit dans les tableaux pages suivantes. Néanmoins, dans ce chapitre, nous décrivons plus précisément les éléments présentant des enjeux modérés à forts et ceux présentant des sensibilités faibles à minima.

Vallées de la Tardes et de la Voueize - Ruines du château de Barbe Bleue

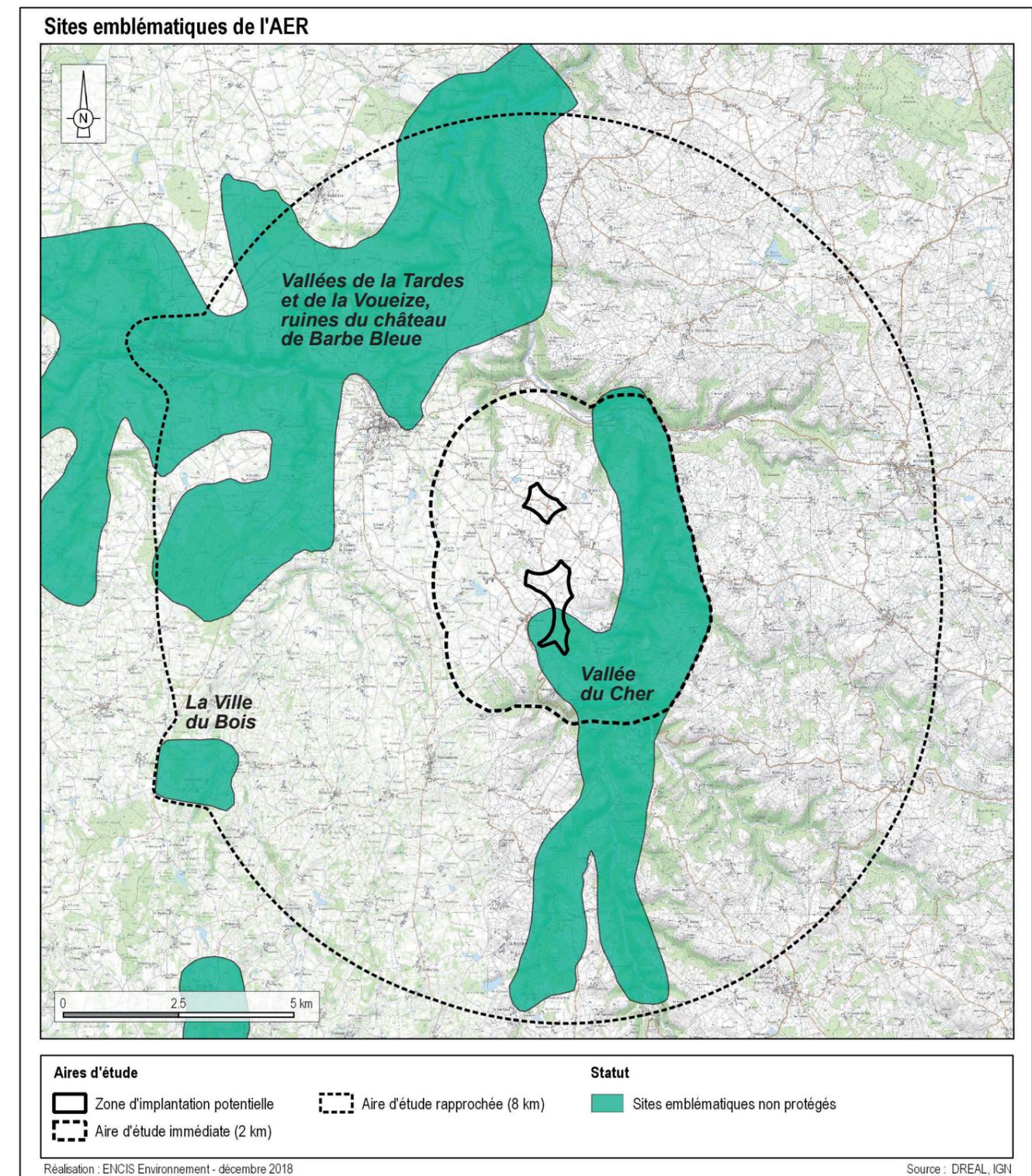
Le secteur ouest du périmètre de ce site emblématique est localisé dans l'aire d'étude éloignée, tandis que le secteur est occupe le quart nord-ouest de l'aire d'étude rapprochée. Il couvre un large périmètre de plus de 7 500 hectares (75,236 km²). Il comprend trois périmètres de sites inscrits, cinq monuments historiques classés ainsi que cinq monuments historiques inscrits. *Ce périmètre est ainsi rattaché à de nombreux enjeux paysagers et patrimoniaux, lui conférant un enjeu global modéré.*

Depuis les creux des vallées, qui couvrent la majeure partie du périmètre du site, les vues vers la ZIP sont masquées par le relief. Les visibilité concernent essentiellement les parties hautes des interfluves, à proximité des lignes de crêtes et en l'absence de boisements ou de trame bocagère. Dans le périmètre de l'AEE, ces visibilité restent assez furtives. Elles concernent notamment un secteur ponctuel le long de la D993, près du lieu-dit Rierette ainsi qu'un tronçon le long de la D915 après Saint-Sornin jusqu'au lieu-dit Leraget de Devant. On note également quelques vues furtives le long de la D41, à proximité du hameau de Doulette. Ces visibilité restent assez ponctuelles et, dans cette partie du site emblématique, la ZIP est encore assez éloignée, réduisant sa prégnance et sa perception dans le paysage. *Dans le périmètre de l'AEE, la sensibilité du site emblématique est faible.*

La vallée du Cher

Le périmètre du site emblématique prend en compte la vallée du Cher au niveau de le Courtioux en amont jusqu'à Chambonchard en aval. Une partie de la vallée de la rivière de Pampeluze jusqu'au hameau de Charron est également prise en compte. Dans ce secteur, le cours de la rivière a entaillé profondément le plateau. Les versants encaissés et le cours d'eau sinueux de la rivière ont donné des allures pittoresques à ce secteur de la vallée du Cher. *L'enjeu de cette portion de vallée vis-à-vis d'un projet éolien dans la ZIP est évalué comme modéré.*

La vallée du Cher étant orientée du sud vers le nord, quelques vues ponctuelles vers la ZIP peuvent apparaître depuis le fond de vallée. Ces vues sont généralement filtrées voire masquées par la végétation qui couvre les versants ou par le bocage qui occupe le fond de vallée et qui encadre de petits espaces de prairies. D'autres vues sont également identifiées depuis les routes départementales qui sillonnent les rebords de plateaux adjacents aux versants abruptes de la vallée. Depuis le périmètre du site emblématique, l'angle de perception de la ZIP reste peu élevé, compris généralement entre 10° et 20°, réduisant sa prégnance dans le paysage. *Dans le périmètre de l'AER, la sensibilité de la vallée de Cher est estimée comme faible.*



Carte 23 : Sites emblématiques de l'aire d'étude rapprochée.

INVENTAIRE DES SITES EMBLÉMATIQUES DE L'AIRE D'ÉTUDE RAPPROCHÉE							
Départ.	Commune	Nom	Protection	Enjeu	Commentaire	Sensibilité	Distance à la ZIP (km)
23	Sannat	La Ville du Bois et château pittoresque	-	Faible	Quelques vues lointaines sont possibles à proximité du château de la Ville du Bois. On identifie également des visibilitées depuis les routes et chemins qui parcourent le périmètre du site emblématique. Ces perceptions sont atténuées par la trame bocagère, assez dense dans ce secteur.	Très faible	7,0
23	Évaux-les-Bains, Chambon-sur-Voueize, Budelière, Sannat, Tardes, Lussat, Lépaud, Saint-Junine-la-Genête	Vallées de la Tardes et de la Voueize - Ruines du château de Barbe Bleue	Trois périmètres de sites inscrits, cinq monuments historiques classés et cinq inscrits	Modéré	Depuis le creux des vallées de la Tardes et de la Voueize, les vues vers la ZIP sont masquées par le relief. Les principaux secteurs de visibilitées concernent les parties sommitales des interfluves, mais également les rebords de vallée ou les espaces de plateaux, notamment lorsque la trame bocagère se raréfie. On note ainsi des visibilitées depuis les routes qui empruntent ces secteurs : sur la D993 ou la D996, au sud du bourg de Budelière ou le long de la D19 à proximité du hameau des Rieux. Ces visibilitées sont généralement assez ponctuelles dans le périmètre du site. La distance séparant le périmètre de la ZIP évite de potentiels effets de surplomb depuis les vallées.	Faible	2,8
23	Rougnat, Charron, Fontanières, Évaux-les-Bains, Chambonchard	Vallée du Cher	-	Modéré	La vallée du Cher étant orientée du sud vers le nord, quelques vues ponctuelles vers la ZIP peuvent apparaître depuis le fond de vallée. Ces vues sont généralement filtrées voire masquées par la végétation qui couvre les versants ou par le bocage qui occupe le fond de vallée et qui encadre de petits espaces de prairies. D'autres vues sont également identifiées depuis les routes départementales qui sillonnent les rebords de plateaux adjacents au versant abruptes de la vallée. Depuis le périmètre du site emblématique, l'angle de perception de la ZIP reste peu élevé, compris généralement entre 10° et 20°, réduisant sa prégnance dans le paysage.	Faible	0

Tableau 10 : Inventaire des sites emblématiques de l'aire d'étude rapprochée.